


66° Nord

Le spécialiste des voyages polaires

[JALAYUK]



CANADA

Sur la route des chercheurs d'or entre Yukon et Alaska



Observation
animale



Randonnée



Durée 23 jours



Niveau Facile



Descriptif :

Terre sauvage à l'état pur, le Grand Nord doit sa renommée à ses paysages vierges qui se dessinent entre montagnes escarpées aux pics enneigés, glaciers, toundra, forêts et fjords. En Alaska et au Yukon, l'homme n'a pas encore totalement réussi à s'installer et tout un univers grandiose laisse place à une faune exceptionnelle où grizzlis, ours noirs, baleines, orignaux et loups s'épanouissent librement. Nous commençons notre périple à Whitehorse, ville mythique de la ruée vers l'or. A la porte de l'Alaska, nous contemplons le plus petit désert du monde. Depuis Skagway, nous traversons un fjord en bateau jusqu'à Haines, petite bourgade nichée sur le bord de l'océan où la culture amérindienne Tlingit bâtit son plein. Sur les rives du lac glaciaire Kluane, des paysages sauvages s'offrent à nous. Sur la route de la petite ville portuaire de Valdez se dessine le majestueux mont Wrangell. Notre bateau nous mène ensuite sur le superbe détroit du Prince William. Arrivés au Parc National Denali, le mont Mc Kinley, plus haut sommet d'Amérique du Nord, se dresse fièrement devant nous au cœur d'un paysage sans fin. Sur la Dempster Highway, nous voyageons sur la route du sommet du monde. Enfin, à Dawson City, nous tentons notre chance en cherchant de l'or à la battée, l'aventure pionnière ultime pour terminer notre périple nordique !



Les points forts :

- Un guide local anglophone
- Un voyage d'exception sur un territoire reculé et sauvage
- L'alternance entre nuits en hôtels et bivouac sous tente

€ Dates & prix

Dates :

Aucune date n'est disponible pour l'instant

Le prix comprend :

- Vol régulier au départ de Paris (départ de province sur demande et en fonction des disponibilités) et taxes aériennes
- Les déplacements selon le programme
- L'hébergement tel que décrit
- Les repas tels que mentionnés dans le jour par jour
- Entrées dans les parcs nationaux
- Activités incluses dans le jour par jour
- L'encadrement par un guide-accompagnateur anglophone

Le prix ne comprend pas :

- La contribution carbone volontaire pour votre voyage en Alaska et au Yukon : 10€ par personne
- Les éventuels suppléments aériens : les prix indiqués sont établis en fonction, notamment, de certaines classes de réservation sur les compagnies aériennes qui desservent cette destination. Il se peut que cette classe désignée ne soit plus disponible au moment de la réservation, auquel cas nous pouvons être amenés à modifier le prix du voyage moyennant un supplément.
- L' Autorisation de Voyage Electronique (à acheter sur internet avant votre départ, 7 CAD, consulter le paragraphe "Formalités")

A payer sur place :

- Dépenses personnelles et boissons
- Pourboires
- Repas libres
- Taxe de 8 USD environ à la douane aux USA
- Possibilité de louer un sac de couchage à payer sur place (40 USD pour tout le séjour)
- Les activités optionnelles à réserver et payer sur place (celles non incluses dans le jour par jour)
- Le supplément départ de province (à partir de 120€), de Genève ou Bruxelles (nous consulter).
- Départ anticipé ou retour différé (à partir de 100€).

Départs de province

Les prix ci-dessus sont calculés au départ de Paris (si le vol est inclus), sont soumis à disponibilité au moment de votre réservation, et sont susceptibles d'augmenter au fur et à mesure que le départ se rapproche.

Des départs d'autres villes sont possibles. Pour plus d'informations, nous consulter par mail ou par téléphone au **04 81 68 56 00**.

Assurances au choix

- Assurance multirisque : 4,3 % du voyage par personne
- Assurance multirisque avec extension épidémie : 5,1 % du voyage par personne
- Assurance premium (valable pour tout voyage dont le montant dépasse 8000€/pers.) : 5 % du voyage par personne
- Assurance multirisque premium avec extension épidémie (valable pour tout voyage dont le montant dépasse 8000€/pers.) : 6,1 % du voyage par personne



Jour par jour :

JOUR 1

📍 Paris - Whitehorse

Envol pour le Grand Nord et arrivée à Whitehorse, la fameuse capitale du Yukon ! Selon l'horaire de vol, transfert avec votre guide ou avec la navette de l'hôtel. Dans la soirée, vous retrouverez le guide et le reste de votre groupe pour passer en revue les détails du voyage.

🏠 Hébergement : [Hôtel](#)

NB : le dîner est libre.

JOUR 2

📍 Whitehorse - Teslin River

Le matin vous prenez une navette pour vous diriger vers le sud, le long de la route de l'Alaska jusqu'au point de mise à l'eau à Johnson's Crossing. Avant d'entamer la descente de la rivière, votre guide vous enseignera quelques techniques de base pour bien pagayer. Vous arrivez ensuite à l'un des nombreux sites de camping qui bordent la rivière. Un endroit parfait pour débiter le canoë puis cette partie de la rivière est relativement lente et calme.

🏕 Hébergement : [Camping](#)

JOURS 3 À 9

📍 Teslin River - Yukon River

Au cours des prochains jours vous découvrirez le décor paisible qu'offrent les abords de la Teslin River. Un circuit de 350km qui vous fera traverser des eaux relativement calmes, avec quelques passages plus rapides (toujours de moins de classe 2). Vous dormirez sur les tranquilles berges de la rivière ou dans de paisibles clairières boisées, tout en prenant soin à respecter la quiétude des lieux et à ne laisser aucune trace de votre passage.

Durant vos soirées à terre, vous pourrez en profiter pour nager dans la rivière, pêcher, ou simplement apprécier la chaleur d'un bon feu de camp en regardant les étoiles. Les beaux jours seront l'occasion de randonner dans les montagnes alentours afin d'admirer cette magnifique région avec un peu plus de hauteur.

La Teslin River vous mènera ensuite à l'ancien poste de commerce de Hootlalinqua, où vous aurez l'occasion de visiter ce qui fut autrefois un lieu central de la Ruée vers l'or du Klondike à la fin du 19ème siècle. À partir de là, vous voyagerez sur le fleuve Yukon et passerez devant des reliques de bateaux à aubes, des cabines de trappeurs, des mines et des anciens postes de commerce. Vous pourrez ressentir ici l'histoire des lieux et du fleuve, qui fut la voie de transport principal du Yukon jusque dans les années 1950 (à partir de la construction des autoroutes, marquant la fin de l'ère des bateaux à aubes). Votre dernière nuit en tant que payeur sera dans le village de Carmacks, dans un camping avec toutes les nécessités - eau chaude, lessive, douches, électricité, magasins et bien sûr, de la crème glacée !

🏠 Hébergement : [Tente](#)

🚣 Transport : [350 km](#)

JOUR 10

📍 Carmacks - Tombstone Territorial Park

Une nouvelle étape de votre voyage commence, cette fois ci par la route ! Vous laisserez les canoës le matin pour prendre l'autoroute de Klondike au nord de Carmacks, qui suit le puissant fleuve Yukon. Vous aurez la chance d'observer les rapides des Five Finger le long de falaises escarpées, pour arriver ensuite au Parc Territorial Tombstone. Un espace protégé à 285km au sud du Cercle Arctique, car composé de la plus importante formation des Montagnes Ogilvie. Vous prendrez ensuite la route de la mythique Dempster Highway, un chemin de gravier de 730km reliant Whitehorse à Inuvik et à l'Océan Arctique, ce qui en fait la route la plus au nord au monde. En fin de journée, une nuit en camping vous attend au milieu de ce parc spectaculaire. Vous passerez la nuit dans un camping non loin de la route, au milieu de ce parc spectaculaire.

🏠 Hébergement : [Camping](#)

JOUR 11

📍 Tombstone Territorial Park

Une journée consacrée à la découverte du Yukon ! Vous randonnerez dans un décor remarquable de toundras et de montagnes, au cœur du Tombstone Territorial Park (tirant son nom des hauts pics rocheux de couleur sombre qui dominent la vue). Vous aurez peut être la chance d'apercevoir l'un des larges troupeaux de caribous en liberté, qui peuplent l'immense Toundra au nord. En fonction du groupe, votre guide vous mènera sur les meilleurs sentiers où crêtes ouvertes, pour des opportunités de randonnées incroyables. Retour à votre camping pour la nuit.

🏕 Hébergement : [Camping](#)

JOUR 12

📍 Tombstone Territorial Park - Dawson City

Ce matin après un bon petit déjeuner, rangement du campement et direction le sud jusque Dawson City, la capitale de la Ruée vers l'or du Klondike. Il s'agissait autrefois de la plus grande ville au nord de Seattle, ayant grandi dans un temps éclair à la toute fin du 19ème siècle. Vous aurez ensuite la journée pour explorer l'un des nombreux sites historiques et expositions autour de la ville, voir plusieurs bâtiments d'époque entretenus et restaurés, ou visiter le casino de Diamond Tooth Gerties. Un moment aussi pour apprécier la vue panoramique du Midnight Dome, la montagne qui surplombe la ville amusante et fascinante de Dawson City.

🏕 Hébergement : [Camping](#)

JOUR 13

📍 Dawson City

Plusieurs options sont possibles aujourd'hui dans la ville historique de la Ruée vers l'or. Vous pourrez commencer par tenter votre chance en tant que chercheur d'or en visitant une mine toujours active, au cœur des champs aurifères du Klondike. Vous pourrez également visiter les cabines de Jack London et Robert Service, deux fameux auteurs témoins de cette époque fascinante ! Egalement en option ce jour, la visite de la Drague #4 et le site de la découverte de 1896. Parlez à votre guide pour qu'il vous propose la meilleure activité afin de satisfaire vos intérêts.

🏕 Hébergement : [Camping](#)

JOUR 14

📍 Dawson City - Tok

Ce matin, direction l'Alaska par la Top of the World Highway ! Une route de graviers de 105km de long, suivant les crêtes des montagnes à travers la haute toundra et passant par les petits villages de Chicken et Action Wade.

🏕 Hébergement : [Camping](#)

JOUR 15

📍 Tok - Haines Junction

Aujourd'hui, vous repasserez au Canada par Beaver Creek et vous aurez la chance de longer les abords du fameux parc National de Kluane. Le mont Wallace, mieux connu sous le nom de mont Sheep, sera le premier arrêt que vous ferez pour observer les mouflons blancs de Dall sur le flanc de montagne. En option, vous aurez la possibilité d'effectuer un vol au dessus de ce magnifique parc où se trouvent les plus hautes montagnes du Canada et le plus grand champ de glace non polaire du monde. La nuit sera en camping aux abords de Haines Junction, porte d'entrée du parc National Kluane que vous aurez la chance d'explorer dans les prochains jours.

🏕 Hébergement : [Camping](#)

JOURS 16 À 17

📍 Parc National Kluane

Après avoir établi le camp de base vers Haines Junction, vous passerez deux journées dans ce magnifique parc National et commencerez par une randonnée dans une haute vallée alpine. Vous aurez peut être la chance d'observer des mouflons de Dall, des orignaux, des caribous ou encore des grizzlis ! Si le temps et la météo le permettent, vous pourrez choisir de découvrir depuis les airs les paysages majestueux du parc (en option), ou continuer d'explorer les lieux à pied, via les nombreuses possibilités de randonnées qui s'offriront à vous.

🏕 Hébergement : [Camping](#)

JOUR 18

📍 Haines Junction - Million Dollar Falls

Retour sur l'eau prévu aujourd'hui avec une expédition en rafting sur les eaux vives de la rivière Tatshenshini. Une rivière emblématique du Canada qui coule entre somptueux paysages alpins et imposantes montagnes côtières. Une journée intense et haute en couleurs, qui vous mènera pour finir à un camping situé à quelques minutes de la Million Dollar Falls (une chute d'eau qui n'a pas de prix),

🏕 Hébergement : [Camping](#)

JOUR 19

📍 Million Dollar Falls - Haines

Vous continuez aujourd'hui votre route vers le sud de l'Alaska, et traversez un véritable sanctuaire de la vie sauvage : les paysages alpins de la Chilkat Pass ! Le long de cette rivière, des milliers d'aigles à tête blanche se rassemblent pendant la migration des saumons à l'automne. Pour l'occasion, les ours sont aussi de la partie, ce qui offre des opportunités d'observation incroyables d'une faune encore préservée. En fin de journée vous vous dirigez vers la ville de Haines où vous aurez du temps libre pour visiter, faire quelques emplettes et découvrir ce qui fut autrefois un centre culturel important pour les premières nations Tlingit. A Haines vous aurez aussi la possibilité de découvrir le travail des sculpteurs de totems, dont les œuvres sont présentes un peu partout dans la ville.

🏕 Hébergement : [Camping](#)

JOUR 20

📍 Haines - Skagway

Vous partez aujourd'hui en bateau sur le fjord Lynn jusqu'à la charmante ville de Skagway. Avec un peu de chance, vous pourrez observer lors de la traversée des phoques, baleines, aigles à tête blanche et ours bruns géants d'Alaska. A l'image de Dawson City, Skagway est également un lieu important de la Ruée vers l'or, et vous aurez le temps d'explorer et découvrir l'histoire de cette ville, dont le passé a été bien préservé depuis plus d'un siècle.

🏕 Hébergement : [Camping](#)

JOUR 21

📍 Skagway - Whitehorse

Une dernière excursion au programme aujourd'hui avec, en option, un trajet en train jusqu'à Carcross le long de la White Pass and Yukon Route (l'un des chemins de fer les plus empruntés pendant la Ruée vers l'or). Une autre option s'offre à vous en allant directement à Carcross par la route, pour continuer jusqu'à Whitehorse. Une dernière nuit vous attend, cette fois ci en ville pour terminer cette expédition en beauté.

🏠 Hébergement : [Hôtel](#)

JOURS 22 À 23

📍 Whitehorse - France

Transfert aéroport et envol pour la France. Arrivée à Paris le lendemain.

✈ Hébergement : [A bord de l'avion](#)



L'itinéraire, les distances et les temps d'activités sont donnés à titre indicatif, et peuvent être modifiés selon l'état des routes, des conditions météorologiques et du rythme du groupe.

L'expérience du terrain et les connaissances de nos guides nous conduiront à choisir la meilleure solution pour assurer votre sécurité et vous faire profiter au mieux des joyaux naturels du Canada.

+ En savoir +

Détail du voyage

Nombre de participants

De 6 à 12 participants

Niveau

Voyage accessible à toute personne en bonne santé. Néanmoins les conditions climatiques changeantes et le confort plus rudimentaire des nuits en bivouac peuvent rendre ce voyage plus difficile.

Nous allons la découverte de cette immense région avec de petites balades à la demi-journée, n'excédant pas 4h de marche par jour. Nous sommes dans des régions isolées qui exigent de longues heures de transport, ce circuit n'a donc pas de dominante marche.

Encadrement

Vous serez encadrés par un guide-chauffeur anglophone.

Une participation vous est demandée lors du chargement, déchargement des bagages, montage du campement, préparation des repas, vaisselle, etc.

Alimentation

Vous préparez en commun avec votre guide des repas équilibrés et variés : le matin petit déjeuner copieux, le midi pique-nique ou repas froid (salade composée, fromage, dessert) et un dîner chaud et complet. Votre aide sera grandement appréciée pour la préparation des repas et la vaisselle.

N'oubliez pas que vous bénéficiez de produits détaxés à l'aéroport d'embarquement. Boissons disponibles tout au long du séjour (non-inclus).

Hébergement

- Nuits en hôtels telles que décrites dans le programme

- Nuits sous tente sur le reste des étapes : tente pour 2 personnes

Sur certaines étapes très reculées les campings sont rudimentaires mais offrent le minimum d'équipement : toilettes sèches, points d'eau et abris (pas de douche ni électricité). Mais vous accédez ainsi à des sites très sauvages, en immersion totale dans la nature (en général camping rustique à Kluane, Haines, Denali, Seward...). Certains autres campings sur l'itinéraire sont plus confortables et offrent électricité, machines à laver, douches, etc.

Déplacement

Transport en maxivan 15 places et en bateau dans les régions lacérées par les fjords et sur les rivières.

Budget & change

La carte de crédit Visa et Mastercard sont acceptées quasiment partout. Vous pouvez l'utiliser pour régler vos achats et vos repas ou retirer de l'argent. Vous pourrez aussi changer des euros.

1 Euro = 1,51\$CAN (avril 2014)

Pourboires

Aux États-Unis et au Canada, le service n'est jamais compris dans les prix. Dans les bars, restaurants et tous les endroits où un service vous est fourni, il est attendu que vous laissiez un pourboire compris entre 15 et 20% du montant global. Sachez que beaucoup d'employés dans les métiers de service ne se rémunèrent qu'avec les pourboires (tip). Il serait très mal perçu de ne rien donner, ou de ne pas donner assez. Même lors de paiement par Carte bancaire, vous indiquerez le montant du pourboire que vous souhaitez laisser.

Il est d'usage de prévoir en fin de séjour un pourboire pour le guide d'environ 45 \$CAN/participants pour les voyages de 2 semaines et 65 \$ CAN pour les voyages de 3 semaines.

Équipement



Matériel fourni sur place

Le matériel de cuisine et de camping est fourni pendant ce voyage : vaisselle, réchaud, 'tarp' (toile abri pour se protéger de la pluie lors des repas), tentes, matelas de sol.



Vêtements à prévoir

Pour l'habillement, le **système "3 couches"** est le meilleur.

Les vêtements les plus rapprochés du corps vous gardent au chaud et laissent facilement échapper la sueur.

Les autres couches conservent la chaleur ou vous préservent des conditions extérieures.

La couche de base

Portée à même la peau, c'est la première isolation que vous aurez. Soignez-la ! Des fibres techniques fines, type carline, capilene ou merinos sont très efficaces, chaudes, souples, confortables et légères. Privilégiez la laine Merinos, aussi efficace en terme de thermicité comme pour sa capacité à ne pas retenir les odeurs ! Ces matières séchent très rapidement.

- Plusieurs T-shirts à manches courtes
- 1 T-shirt à manche longue
- 1 paire de collant

La couche intermédiaire

Elle vous apporte de la chaleur tout en continuant à faire migrer la transpiration vers l'extérieur.

- 1 polaire fine (ou micropolaire)
- 1 veste Softshell ou une minidoudoune, pour un apport thermique supplémentaire et apprécié en Islande comme en montagne
- Quelques paires de chaussettes de marche en laine
- 1 pantalon de randonnée
- 1 short de randonnée
- 1 casquette
- 1 bonnet + 1 bonnet de rechange (ou bandeau)
- 1 paire de gants
- 1 cache-cou type Buff
- 1 paire de lunettes de soleil, indice de protection élevé
- 1 paire de lunettes de soleil de rechange

La couche extérieure

Elle vous coupe du vent et de la neige.

- 1 veste imperméable et respirante (hardshell 2 ou 3 couches) avec une membrane type Gore-Tex, H2No, Dryvent, MP+...
 - 1 sur-pantalon imperméable et respirant, si possible avec une membrane type Gore-Tex, H2No, Dryvent, MP+...
 - 1 paire de chaussures de "trekking" imperméables, confortables, antidérapantes, respirantes, avec une tige montante pour une meilleure tenue du pied
-



Équipement à prévoir

- 1 Sac de couchage (0°C à -5°C), adapté à votre taille
- 1 drap de sac ("sac à viande") en polaire ou en soie et une taie d'oreiller ou un coussin gonflable
- 1 paire de crocs ou sandales à scratch pour le soir et les traversées de rivières
- 1 paire de chaussures de marche basses
- 1 tenue pour le soir
- 1 stick à lèvres et de la crème solaire
- 1 maillot de bain et 1 serviette de bain
- 1 frontale avec piles de rechange
- 1 paire de bâtons de marche (très utile !)
- Des boules Quiès
- Un masque de sommeil (facultatif).
- 1 gourde de 1,5 litres ou 2 équivalentes (camelbak ou gourdes rigides)
- Un couteau suisse ou équivalent (en soute !)
- Des lunettes de soleil haute protection
- Un masque de ski (pour la neige, mais aussi les tempête de sable)
- Papier toilette + briquet pour brûler celui-ci après usage
- Appareil photo et petite paire de jumelles (facultatif)
- Une petite spécialité de votre "terroir" ou gâteaux apéritifs pour le soir



Bagages

L'ensemble de vos bagages doit être réparti dans 2 sacs :

- Prévoir un grand sac de voyage souple, avec fermeture éclair latérale donnant plus facilement accès à son contenu, de type sac marin de 80L environ et de 20Kg maximum. Ce sac sera mis en soute (liquides, objets coupants ou tranchants) et pendant le voyage il sera transporté dans nos véhicules. Pas de valise !
- Un sac à dos (contenance environ 35-40L) pour vos affaires personnelles de la journée : pull, t-shirt de rechange, gourde, pique-nique de midi, lunettes, petit matériel, sac poubelle plastique et objets de valeur. Il vous servira aussi comme bagage à main à bord de l'avion (en général 10Kg maximum)



Pharmacie

Votre accompagnateur disposera d'une pharmacie de première urgence pendant le circuit. Toutefois, il est recommandé aux participants d'apporter leurs médicaments : aspirine, antiseptique intestinal, petits ciseaux, tricostérol, crème de protection solaire visage et lèvres, crème... Pensez également à vos pieds : élastoplast, éosine, etc...

NB : Il n'y a pas d'antibiotiques " courants " dans la pharmacie commune. Aussi chaque participant doit-il apporter, s'il le souhaite, son propre traitement en fonction de sa tolérance.

Formalités & santé

Passport

Passport en cours de validité, avec une validité dépassant d'au moins un jour votre séjour.

Dès votre inscription, merci de nous communiquer vos coordonnées du passeport que vous emmènerez avec vous (Nom - Prénom - Date de naissance - N° de passeport - Date d'émission et date d'expiration). Nous en avons besoin pour réserver vos vols intérieurs ou faire les demandes pour les entrées dans certains sites. Merci de nous envoyer au plus tôt par mail [scan] ou par courrier [photocopie] la page de votre passeport contenant votre photo.

Pour les Etats-Unis seul est accepté le passeport électronique ou biométrique (lecture à l'horizontale de la page contenant la photo ET SYMBOLE de PUCE ÉLECTRONIQUE sur la couverture (en dessous du mot " PASSEPORT ")).

ATTENTION : Pour les femmes françaises, nous demandons de renseigner le nom de jeune fille pour la réservation des billets d'avion.

ATTENTION : tous les enfants, quel que soit leur âge, doivent disposer d'un passeport individuel. Les enfants inscrits sur le passeport de leurs parents (même si le passeport est à lecture biométrique) devront obtenir un visa.

ARRIVEE AU CANADA :

Les voyageurs doivent impérativement obtenir avant le départ une autorisation de voyage électronique (A.V.E.) pour entrer au Canada. Il vous faut compléter le formulaire en ligne de manière individuelle (une demande par personne) sur le site <http://www.cic.gc.ca/francais/visiter/ave-commencer-int.asp>. Tapez bien l'adresse

<http://www.cic.gc.ca/francais/visiter/ave-commencer-int.asp> car d'autres sites non officiels existent sur la toile et font payer ce service plus cher. Les frais de 7 CAD sont payables par carte bancaire Visa, Mastercard ou American Express. L'AVE est accordée en quelques minutes mais nous vous recommandons d'effectuer votre demande aussitôt votre voyage confirmé. L'AVE est un document électronique lié au passeport et qui demeure valide pendant 5 ans ou jusqu'à l'expiration du passeport, selon la première de ces éventualités à survenir. Vous devez donc voyager avec le passeport déclaré lors de la demande AVE.

ATTENTION : Pour les femmes françaises, l'AVE doit obligatoirement être créée avec le nom de jeune fille. De ce fait, pour faciliter l'enregistrement à l'aéroport, nous demandons aux voyageuses au Canada de renseigner leur nom de jeune fille pour la réservation de leur billet d'avion.

ARRIVEE AUX USA :

Même si vous entrez aux Etats-Unis par la voie terrestre, afin de gagner du temps à la frontière, nous vous demandons de demander le formulaire ESTA sur le site web suivant <https://esta.cbp.dhs.gov/> afin de recevoir une autorisation de voyage dans le cadre du programme d'Exemption de Visa. Tapez bien l'adresse <https://esta.cbp.dhs.gov> car d'autres sites non officiels existent sur la toile et font payer ce service plus cher. Des frais de 14 USD sont à payer en ligne pour chaque demande.

Le formulaire peut être rempli au plus tard 72 heures avant le départ mais il est recommandé de le faire aussitôt le voyage confirmé. Cette autorisation est valable 2 ans jusqu'à expiration du passeport. Le nom que vous renseignez sur le formulaire ESTA doit être le même que celui figurant sur vos billets d'avion et doit bien sûr apparaître sur votre passeport.

Veuillez noter que le programme informatique mis en place par le système ESTA ne permet pas de déterminer si les passeports sont valides pour se rendre aux Etats-Unis dans le cadre du Programme d'Exemption de Visa. Le système ESTA enregistre simplement les données du passeport fournies par le voyageur. Il relève de la seule responsabilité du voyageur de vérifier si le passeport répond aux caractéristiques requises (source : Ambassade des Etats Unis en France).

ATTENTION : Le programme d'exemption de visa (Visa Waiver Program - VWP) permet aux ressortissants français d'accéder sans visa au territoire américain, soit en transit, soit pour un séjour de 90 jours maximum. Un visa est néanmoins nécessaire si vous n'avez qu'un passeport délivré en urgence. Par ailleurs, les voyageurs qui se sont rendus en Iran, Irak, Syrie, Libye, Somalie, Yémen ou Soudan depuis le 1er mars 2011 et les personnes ayant la nationalité iranienne, irakienne, syrienne ou soudanaise ne peuvent plus bénéficier du régime d'exemption de visa. Nous vous recommandons de suivre les derniers changements sur <http://www.diplomatie.gouv.fr/fr/conseils-aux-voyageurs/conseils-par-pays/etats-unis/> car la législation est en cours de changement aux Etats-Unis.

VOUS VOYAGEZ AVEC DES ENFANTS :

Les enfants sont soumis aux mêmes obligations de passeport et de visa que les adultes, décrites ci-dessus. L'inscription

de mineurs sur les passeports des parents est désormais impossible, les mineurs doivent être titulaires d'un passeport individuel.

Il faut obligatoirement faire une demande d' AVE et d' ESTA pour chaque enfant.

ATTENTION, à partir du 15 janvier 2017, un enfant qui voyage à l'étranger sans être accompagné de l'un de ses parents doit présenter les 3 documents suivants :

- Pièce d'identité valide du mineur : carte d'identité ou passeport + visa éventuel en fonction des exigences du pays de destination (à vérifier en consultant les fiches pays du site diplomatie.gouv.fr)
- Photocopie du titre d'identité valide du parent signataire : carte d'identité ou passeport
- Formulaire d'autorisation de sortie du territoire signé par l'un des parents titulaire de l'autorité parentale.

Pour tout complément d'informations: <https://www.service-public.fr/particuliers/vosdroits/F1359>

Les informations mentionnées ne sont qu'indicatives pour les ressortissants français. Elles peuvent être sujettes à modification sans préavis de la part des autorités concernées. Il est donc prudent de les vérifier auprès des consulats dans le mois précédent votre départ.

Visa

Pour un séjour touristique de moins de six mois, il n'y a pas d'obligation de visa mais il faut avoir une Autorisation de Voyage Electronique (A.V.E) pour le Canada et l'ESTA pour les Etats-Unis (voir le paragraphe précédent 'passeport')

Vous trouverez le formulaire de visa à compléter chez notre partenaire Visa-connect : <https://www.visa-connect.fr/>

Si vous n'avez pas le temps de vous occuper de votre visa, Visa-connect peut le faire à votre place, et même vous accompagner pour remplir le formulaire (lorsqu'un formulaire à compléter est nécessaire). Service payant.

Vous bénéficiez de 10% de remise sur la facture chez notre partenaire (hors frais d'envoi), en entrant le code HUWANS au moment du règlement.

Adresse hébergement première nuit et contact sur place à renseigner pour les formalités douanières de l'ESTA :

St. Mary Glacier Park KOA

Adresse : 106 W Shore Rd, St Mary, MT 59417, États-Unis

Téléphone : +1 406-732-4122

<http://www.goglacier.com/>

Carte d'identité

Non

Vaccins

Depuis la pandémie, la plupart des pays n'accueillent que des personnes vaccinées contre la COVID, pensez à vous informer régulièrement sur les conditions sanitaires, et gardez en tête qu'elles sont évolutives.

Recommandations sanitaires

Les obligations sanitaires de chaque pays face à la pandémie évoluent fréquemment, il est important et de votre responsabilité de les consulter jusqu'au jour de votre départ sur le site du ministère des affaires étrangères, rubrique "Conseil aux voyageurs"

“ Ôh Canada ”

Nature qui règne en maître, un immense territoire du Pacifique à l'Atlantique, une faune sauvage préservée, un séjour au Canada c'est voir en grand ! Dans ce pays grand comme 18 fois la France, qui s'étend sur 5000 km d'Ouest en Est et se découpe sur 6 fuseaux horaires, une multitude de paysages et d'activités s'offre à vous. Et avec quatre saisons bien marquées, les expériences et modes de découverte de ce fabuleux territoire sont quasiment illimités.

66°Nord est présent au Canada depuis 1997, avec une agence à Montréal et une base multi-activités au lac Taureau. Grâce à notre implantation au Québec et à l'expertise de notre équipe locale, nous vous aidons à définir le voyage qui vous correspond. Que ce soit un voyage individuel et sur-mesure, des vacances en famille, ou un circuit en groupe accompagné, les itinéraires que nous traçons s'adressent aux amoureux des grands espaces et la nature... comme vous et nous !

Lorsque les températures avoisinent les -20°C et les arbres croulent sous la neige l'hiver, vous profitez de belles journées d'activités dans la nature assoupie et retrouvez un hébergement douillet au coin du poêle chaque soir. Au cœur de la forêt boréale du Québec et depuis la base 66°Nord, vous explorez un territoire sauvage et préservé, en raquettes à neige, traîneau à chiens ou motoneige. Le tout, en véritable immersion dans la vie canadienne, accompagnés de nos sympathiques guides locaux !

L'été venu, lorsque les rivières gonflent et la végétation reprend ses droits, c'est le moment propice pour les voyages itinérants en pleine nature et l'observation d'animaux sauvages. Descentes de rivières en canoë ou exploration à pied d'une région... vous découvrez des paysages spectaculaires et variés, tout en vous imprégnant de la culture du Canada, marquée par les histoires et légendes des grands explorateurs et coureurs des bois.

Lors de l'été indien, nous vous emmenons au Québec admirer les explosions de couleurs qui embrasent la belle Province. C'est l'occasion de profiter des dernières belles journées ensoleillées et d'aller à la rencontre des québécois sur une période moins touristique.



DÉCOUVREZ

Le Canada

Quelques chiffres



Superficie :

9 985 000 km²



Population :

40 769 000 habitants



Décalage horaire :

-9h00 à -6h00

Décalage horaire entre Paris et Montréal est de 6h00.

Décalage horaire entre Paris et Vancouver est de 9h00.

Infos pratiques



Langue :

Anglais et Français

La langue maternelle dominante est l'anglais dans toutes les provinces et territoires, sauf au Québec où la langue de Molière prédomine (environ 80% des habitants sont francophones). En Alberta et Colombie-Britannique, le français est peu courant, même s'il peut être bien compris par certains professionnels du tourisme. En tant que visiteur au Québec, vous ne pouvez manquer de connaître quelques expressions typiquement québécoises qui vous donneront un avant-goût de cette culture bien spécifique aux origines françaises mais qui a aussi su se doter de ses propres spécificités.

- Attache ta tuque : tiens-toi prêt
- Un bec : baiser
- Bibittes : insectes
- Bécosses (les) : toilettes sèches
- Jaser ou placoter : bavarder, papoter
- Mal de bloc : Un mal de tête
- Chum : petit ami
- Char : voiture
- C'est pas pire : C'est pas mal
- C'est correct : d'accord



Electricité :

110 V

Prévoir un adaptateur-transformateur. Si vous dormez en auberge ou en gîte, vous pourrez régulièrement charger les batteries de vos appareils électroniques. Attention, il n'y a pas toujours l'électricité dans les refuges ou les campings.



Monnaie & change :

Dollar Canadien

La carte de crédit Visa et Mastercard sont acceptées quasiment partout. Vous pouvez l'utiliser pour régler vos achats et vos repas ou retirer de l'argent. Vous pourrez aussi changer des euros. Taxes et Pourboires : au Canada, le service n'est jamais compris dans les prix.

Dans les bars, restaurants et tous les endroits où un service vous est fourni (taxis, excursions guidées, etc.), il est attendu que vous laissiez un pourboire compris entre 15 et 20% du montant global. Sachez que beaucoup d'employés dans les métiers de service ne se rémunèrent qu'avec les pourboires (tips). Il serait très mal perçu de ne rien donner, ou de ne pas donner assez. Même lors de paiement par carte bancaire, vous indiquerez le montant du pourboire que vous souhaitez laisser.

Taxes : Que ce soit au restaurant ou pour un hébergement, les prix que vous lirez ou que l'on vous indiquera verbalement s'entendent toujours hors taxes. Il en va de même pour l'achat d'un livre, d'un CD, d'un billet de bus ou pour toute location. Aussi, n'oubliez pas de faire vos calculs avant de vous présenter en caisse. Dans tous les cas, il est préférable de demander si les tarifs incluent la taxe ou non. Au Québec, les taxes sont d'environ 15%. (Ainsi pour un repas à 20 CAD, il vous faudra donc rajouter environ 3 CAD de taxes et 3 CAD de pourboire, soit 26 CAD au total). En Alberta et au Yukon, les taxes sont d'environ 5%. En Colombie-Britannique, les taxes sont d'environ 12%.

Géographie

Le Canada dont la devise est « d'un océan à l'autre » s'étend de l'Atlantique au Pacifique. Il s'agit du deuxième pays le plus vaste du monde après la Russie et possède un espace maritime immense. La géographie du Canada est très diversifiée. Les paysages canadiens sont très nordiques, de par le climat, les traces visibles des périodes glaciaires, l'abondance de lacs et rivières et aussi 24% de la forêt boréale mondiale.

A l'Est, le Québec, dont la moitié de son territoire vallonné est constituée de forêts, de lacs.

Au centre, la région des plaines s'étend jusqu'au pied des rocheuses.

A l'Ouest, les Rocheuses et leurs paysages de lacs aux eaux bleu émeraude et enfin la côte pacifique et l'île de Vancouver avec sa forêt pluviale.

Us et coutumes

- Le « Melting pot » Canadien : les Canadiens sont un peuple multiethnique, cette diversité se reflète dans leur convivialité.

- Le Hockey sport national ! Le Hockey participe à l'unité canadienne et déplace les foules les soirs de match. Véritable tradition, voire une institution, le hockey fait partie de la vie des Canadiens, en tant que joueur ou supporter.

- La Tire : au début du printemps, comme pour célébrer le retour du soleil, les canadiens (Québec) se rendent dans les érablières pour « La tire » pratique qui consiste à récolter la sève des érables en faisant une « saignée » dans leur écorce.

- La fête, les fêtes ! De manière générale, les canadiens accordent beaucoup d'importance à leurs fêtes (religieuses ou non).

QUAND PARTIR

Saisons, climat, festivités

Printemps



Le printemps arrive tranquillement en avril et ne dure que quelques semaines pour laisser place à l'été. A cette période, la nature se réveille d'un long hiver, les températures s'adoucissent et la neige fond.

Nous vous attendons en été quand le sol aura retrouvé ses couleurs verdoyantes !

Activités



Eté



Arrivés les beaux jours, c'est un tout autre pays que vous découvrez. Les canadiens investissent les terrasses de café et les festivals animent les villes. Le mercure peut facilement dépasser les 30°C.

Les températures sont en général à leur maximum en juillet et août et plus fraîches en juin et septembre.

Au Québec, la température moyenne est de 15-20°C avec des journées sont en général ensoleillées.

Dans les rocheuses le climat montagneux se caractérise par un temps sec et ensoleillé en journée.

Sur la côte Pacifique les précipitations sont en général plus importantes [ce qui permet le développement d'un écosystème unique, la forêt pluviale].

Les rencontres avec les animaux sauvages sont plus fréquentes, les rivières nous appellent pour des expéditions en canoë ou rafting, et tous les sentiers de randonnée sont accessibles aux marcheurs.

Activités



Automne



L'automne est une saison surtout connue pour son été indien, période de beau temps qui suit le premier gel d'automne, généralement en octobre. Les arbres se parent de belles couleurs.

Les fameux érables du Québec sont tout en couleur et magnifiques. Dans cette province les températures sont

encore douces, aux alentours de 12°C en septembre puis 7°C en octobre, avec des journées généralement ensoleillées. Fin octobre le mercure chute et les précipitations se font plus fréquentes, avec parfois même de la neige. L'été indien se prête bien aux séjours itinérants et aux rencontres.

Activités



Hiver



Au Yukon, vous pourrez expérimenter les longues nuits polaires. Le soleil dépasse peu ou pas la ligne d'horizon, offrant de belles lumières rasantes qui se reflètent sur la neige.

C'est une période parfaite pour l'observation des aurores boréales, fantastiques lumières dansant dans le ciel. A

Whitehorse les températures sont en moyenne de -20°C le jour avec une météo en général ensoleillée, mais les températures peuvent être extrêmes descendant jusqu'à -30°C .

Au sud du Québec, la luminosité est la même qu'en France (Montréal est à la même latitude que Bordeaux). Les températures sont rigoureuses, de décembre à mars la température descend en moyenne autour de -15°C mais le froid ressenti peut être bien en deçà selon le vent et l'activité. Il s'agit d'un froid sec donc largement supportable une fois bien équipé. Sur notre base, nous vous fournissons tout l'équipement grand froid.

L'hiver est la période idéale pour les activités de pleine nature : raquettes à neige, traîneau à chiens, motoneige, ski. De quoi vivre de belles journées remplies en émotions et sensations fortes.



Mais les villes aussi gardent tout leur intérêt sous leur manteau. La plupart ont été pensées pour s'adapter aux températures rigoureuses de l'hiver : hôtel et sculptures de glace à Québec, nombreux musées à Vancouver, 'ville' souterraine....

Activités



Climat & ensoleillement

Trois Rives

	JANV.	FÉVR.	MARS	AVR.	MAI	JUIN	JUIL.	AOÛT	SEPT.	OCT.	NOV.	DÉC.
 Durée du jour	08h59	10h19	11h50	13h30	15h00	15h45	15h23	14h08	12h30	10h55	09h24	08h35
 Températures moyennes	$-20^{\circ} / -8^{\circ}$	$-19^{\circ} / -5^{\circ}$	$-11^{\circ} / 2^{\circ}$	$-2^{\circ} / 10^{\circ}$	$3^{\circ} / 17^{\circ}$	$9^{\circ} / 23^{\circ}$	$12^{\circ} / 25^{\circ}$	$11^{\circ} / 23^{\circ}$	$7^{\circ} / 18^{\circ}$	$2^{\circ} / 10^{\circ}$	$-5^{\circ} / 3^{\circ}$	$-16^{\circ} / -6^{\circ}$

Quand partir pour

	JANV.	FÉVR.	MARS	AVR.	MAI	JUIN	JUIL.	AOÛT	SEPT.	OCT.	NOV.	DÉC.
Trek & rando						✓	✓	✓	✓	✓		
Canoë						✓	✓	✓	✓			
Croisière voilier					✓	✓	✓	✓	✓			
Baleines						✓	✓					
Chien de traîneau	✓	✓	✓									✓
Ski	✓	✓	✓									✓
Raquettes	✓	✓	✓									✓

JOURS FÉRIÉS

et festivités



Mai : Victoria Day

Fête de la Reine (Victoria Day)



1er Juillet : Fête nationale

La fête nationale du Canada célèbre l'union des provinces qui forment le Canada. Spectacles et feux d'artifices.

au Canada



Camp Taureau

📍 [46.816243, -73.897206](#)

Nous opérons nos voyages à partir de nos camps de base. Grâce à notre expertise terrain, nous vous accompagnons depuis le choix de votre voyage, jusqu'à vos plus belles randonnées au Canada !

66°Nord est implanté au Québec, à Montréal pour nos bureaux et aux portes du Parc National de la Mauricie pour notre camp. Notre camp de base, petite structure à taille humaine, est situé en pleine forêt au bord du lac taureau. Nous vous proposons une expérience unique à travers cette nature sauvage. L'hiver vous arpentez ces immensités blanches en traîneau à chiens, raquettes, ski, ou encore motoneige. L'été c'est à pied, en VTT ou encore en canoë que vous parcourez la région.

Notre équipe d'experts aime à partager sa passion et excellente connaissance de ce territoire. Vous apprendrez aux côtés de vos guides comment repérer les traces des animaux sauvages, pêcher sur un lac gelé, guider un attelage de chiens de traîneau, survivre en forêt en construisant des abris, etc. La vie de trappeur n'aura (presque) plus de secrets pour vous !

Depuis le Québec, notre équipe locale vous concocte également des circuits itinérants dans le reste du Canada : Rocheuses, Yukon, Gaspésie, ... sur des circuits accompagnés ou en toute liberté !